

**UCHWAŁA NR VIII/40/15
RADY GMINY BRODNICA**

z dnia 29 czerwca 2015 r.

w sprawie zaliczenia dróg do kategorii dróg gminnych

Na podstawie art. 18 ust. 2 pkt. 15 ustawy z dnia 8 marca 1990 r. o samorządzie gminnym (j.t. Dz. U. z 2013, poz. 594, 645, 1318, z 2014 r. poz. 379, 1072) w związku z art. 7 ust. 2 ustawy z dnia 21 marca 1985 r. o drogach publicznych (t.j. Dz. U. z 2015 r. poz. 460) po zasięgnięciu opinii Zarządu Powiatu Brodnickiego, uchwała się, co następuje:

§ 1. Zalicza się do kategorii dróg gminnych następujące drogi w miejscowościach:

- 1) Karbowo, ulice: Irysowa, Storczykowa, Nagietkowa, Jaśminowa, Daliowa, Narcyzowa, Konwaliowa, Bratkowa, Hiacyntowa, Sasankowa, Makowa, Krokusowa, Rumiankowa, Chryzantemowa, Liliowa, Fiołkowa, Goździkowa, Frezjowa, Willowa, Sportowa, Pszeniczna, Jęczmienna, Sezamkowa, Myśliwska, Brzozowa, Żmijewska.
- 2) Cieleća, ulice: Klonowa, Bukowa, Grabowa, Jesionowa, Dębowa.
- 3) Kominy, ulice: Bociania, Żurawia, Kanarkowa, Krucza.
- 4) Wybudowanie Michałowo, ulica: Łączna.

zgodnie z wykazem dróg stanowiących załącznik nr 1 i zaznaczoną lokalizacją oraz przebiegiem dróg na mapkach stanowiących załączniki nr:

- 2 - Karbowo - poz. 1-13,
- 3 - Karbowo - poz. 14-18,
- 4 - Karbowo - poz. 19-20,
- 5 - Karbowo - poz. 21-23,
- 6 - Karbowo - poz. 24,
- 7 - Karbowo - poz. 25,
- 8 - Karbowo - poz. 26,
- 9 - Cieleća - poz. 1-5,
- 10 - Kominy - poz. 1-4,
- 11 - Wybudowanie Michałowo - poz. 1.

§ 2. Wykonanie uchwały powierza się Wójtowi Gminy Brodnica.

§ 3. Uchwała wchodzi w życie po upływie 14 dni od dnia publikowania w Dzienniku Urzędowym Województwa Kujawsko-Pomorskiego.

Przewodnicząca Rady Gminy

Violetta Sternicka
Violetta Sternicka

Załącznik Nr 1 do Uchwały Nr VIII/40/15

Rady Gminy Brodnica

z dnia 29 czerwca 2015 r.

Wykaz dróg zaliczonych do kategorii dróg gminnych

Miejscowość Karbowo:		
Lp.	Nazwa drogi	Przebieg drogi
1.	Ul. Irysowa	od dr. powiatowej ul. Olsztyńska do drogi powiatowej ul. Olsztyńska
2.	Ul. Storczykowa	od ul. Irysowej do ul. Chabrowej
3.	Ul. Nagietkowa	od ul. Północnej do ul. Hiacyntowej
4.	Ul. Jaśminowa	od ul. Północnej do ul. Chabrowej
5.	Ul. Daliowa	od ul. Północnej do dz. nr 347/1
6.	Ul. Narcyzowa	od ul. Północnej do dz. 346/1
7.	Ul. Konwaliowa	od ul. Północnej do ul. Narcyzowej
8.	Ul. Bratkowa	od ul. Północnej do dz. nr 1021/3
9.	Ul. Hiacyntowa	od ul. Sasankowej do ul. Rumiankowej
10.	Ul. Sasankowa	od ul. Irysowej do ul. Hiacyntowej
11.	Ul. Makowa	od ul. Sasankowej do ul. Krokusowej
12.	Ul. Krokusowa	od ul. Irysowej do ul. Hiacyntowej
13.	Ul. Rumiankowa	od drogi powiatowej ul. Olsztyńska do ul. Północnej
14.	Ul. Chryzantemowa	od ul. Północnej do ul. Liliowej
15.	Ul. Liliowa	od ul. Północnej do ul. Fiołkowej
16.	Ul. Fiołkowa	od ul. Liliowej do ul. Frezjowej
17.	Ul. Goździkowa	od ul. Północnej do ul. Fiołkowej
18.	Ul. Frezjowa	od ul. Północnej do ul. Fiołkowej
19.	Ul. Willowa	od ul. Wczasowej do działki Nr 75/36
20.	Ul. Sportowa	od ul. Wczasowej do działki Nr 63/64
21.	Ul. Pszeniczna	od ul. Jęczmiennej do ul. Jęczmiennej
22.	Ul. Jęczmienna	odcinek od ul. Klubowej do ul. Wąwozowej
23.	Ul. Sezamkowa	od ul. Granicznej do ul. Wąwozowej
24.	Ul. Brzozowa	od ul. Małgorzatka do granicy Gminy Zbiczno
25.	Ul. Myśliwska	od ul. Żmijewskiej do ul. Małgorzatka
26.	Ul. Żmijewska	od ul. Olsztyńska do jeziora Ostrów
Miejscowość Cieleća:		
1.	Ul. Klonowa	od ul. Dębowej do granicy z m. Wybudowanie Michałowo
2.	Ul. Bukowa	od ul. Dębowej do granicy z m. Wybudowanie Michałowo
3.	Ul. Grabowa	od dr. wojewódzkiej Nr 544 do lasu
4.	Ul. Jesionowa	od ul. Grabowej do ul. Dębowej
5.	Ul. Dębowa	od dr. wojewódzkiej Nr 544 do lasu Cieleća
Miejscowość Kominy :		
1.	Ul. Bociania	od ul. Słowikowej do ul. Żurawiej
2.	Ul. Żurawia	od ul. Kruczej do ul. Kanarkowej
3.	Ul. Kanarkowa	od ul. Słowikowej do ul. Kruczej
4.	Ul. Krucza	od ul. Słowikowej do granicy z Miastem Brodnica
Miejscowość Wybudowanie Michałowo:		
1.	Ul. Łączna,	od ul. Działkowej do ul. Olszynowej

Załącznik nr 2
do Uchwały nr VIII/40/2015
Rady Gminy Brodnica
z dnia 29 czerwca 2015 r.



- Legenda
- 1 - ul. Irysowa
 - 2 - ul. Storczykowa
 - 3 - ul. Nagietkowa
 - 4 - ul. Jaśminowa
 - 5 - ul. Daliowa
 - 6 - ul. Narcyzowa
 - 7 - ul. Konwaliowa
 - 8 - ul. Bratkowa
 - 9 - ul. Hiacyntowa
 - 10 - ul. Sasankowa
 - 11 - ul. Makowa
 - 12 - ul. Krokusowa
 - 13 - ul. Rumiankowa

miejsc. Regna Lewandowska c.2015 04.25

Załącznik nr 3
do Uchwały nr VIII/40/2015
Rady Gminy Brodnica
z dnia 29 czerwca 2015 r.



- Legenda
- 14 - ul. Chryzantemowa
 - 15 - ul. Liliowa
 - 16 - ul. Fiołkowa
 - 17 - ul. Goździkowa
 - 18 - ul. Frezjowa

Załącznik nr 4
do Uchwały nr VIII/40/2015
Rady Gminy Brodnica
z dnia 29 czerwca 2015 r.

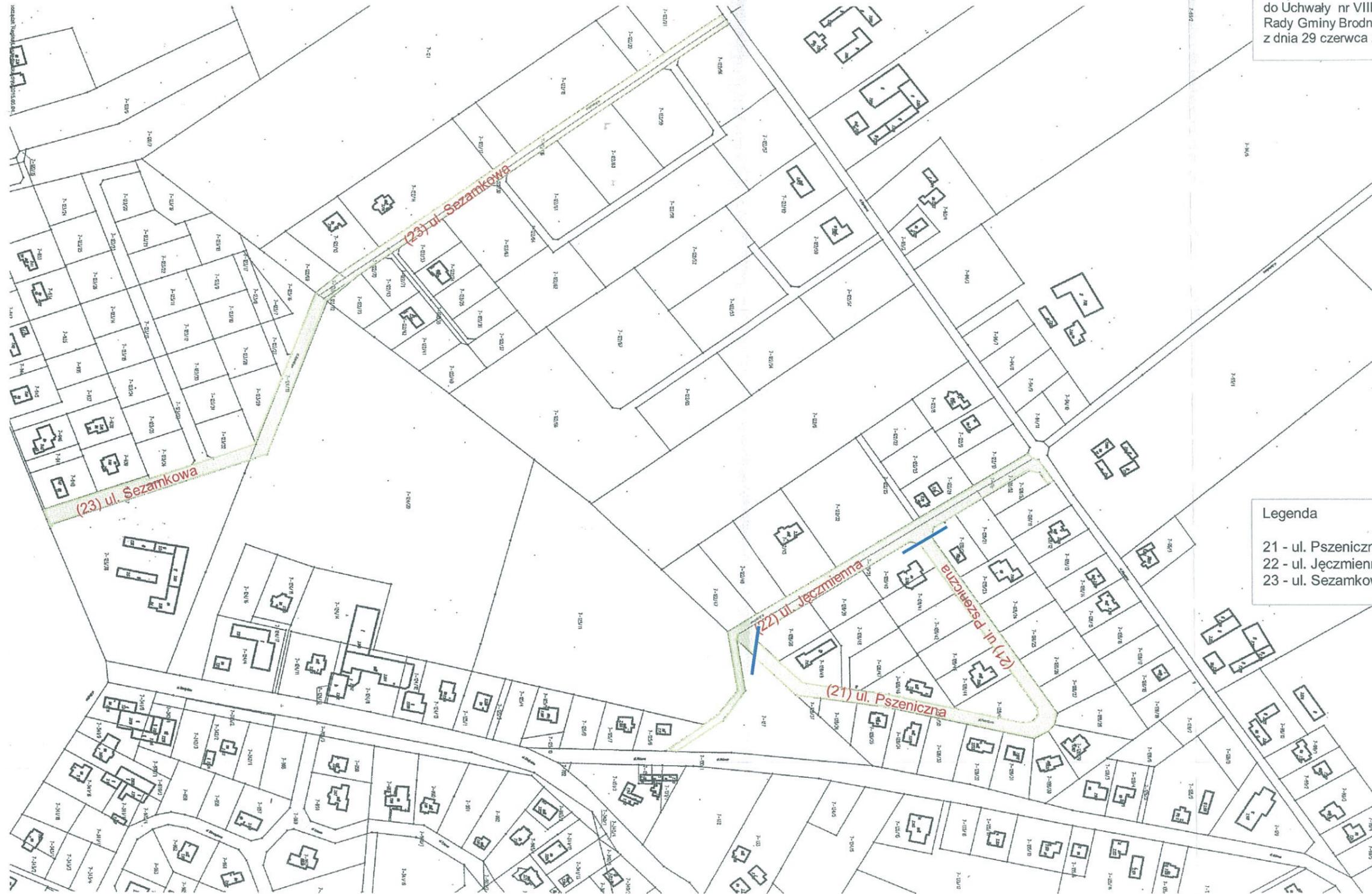


Legenda
19 - ul. Willowa
20 - ul. Sportowa

Załącznik nr 5
do Uchwały nr VIII/40/2015
Rady Gminy Brodnica
z dnia 29 czerwca 2015 r.

Legenda

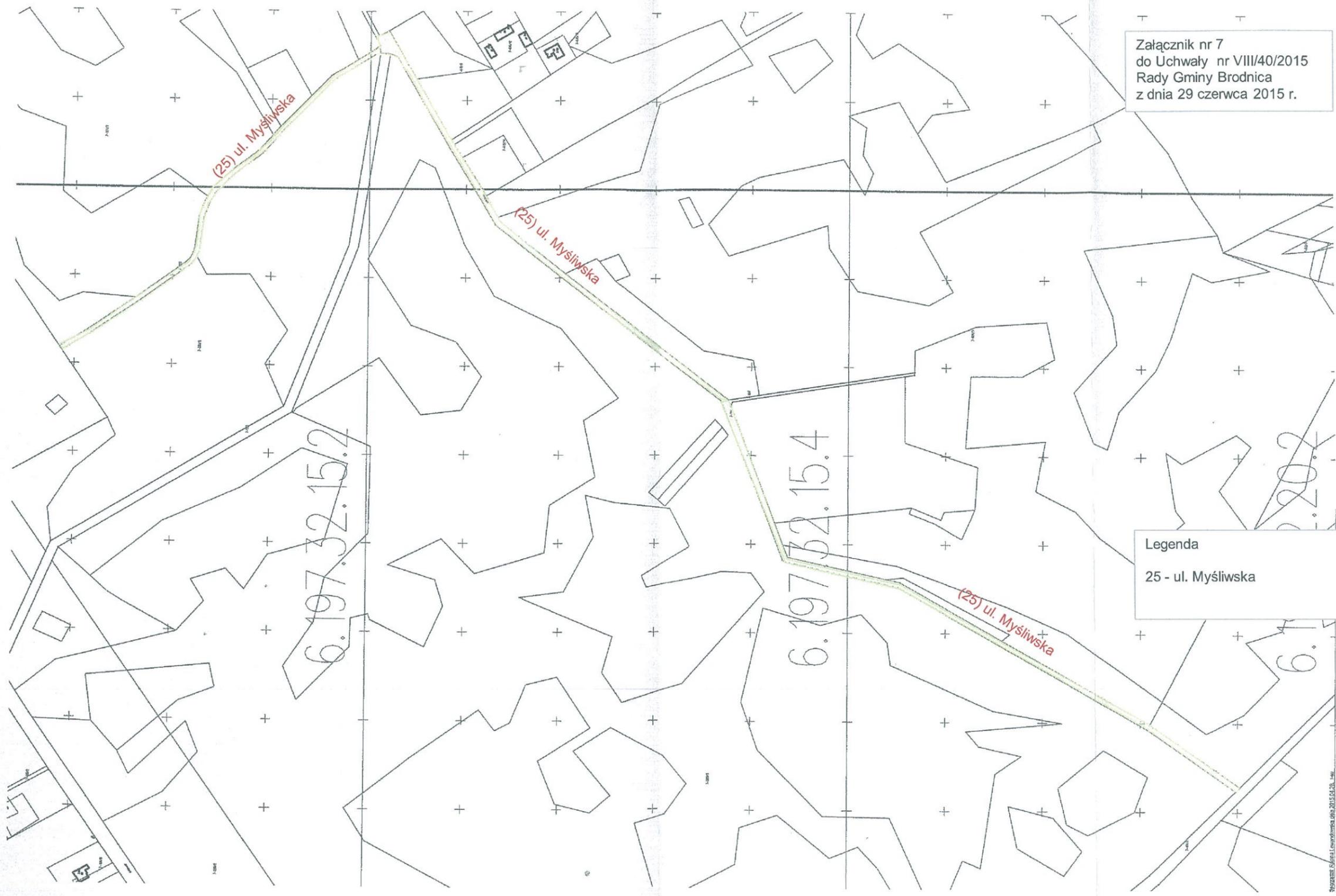
- 21 - ul. Pszeniczna
- 22 - ul. Jęczmienna
- 23 - ul. Sezamkowa



Załącznik nr 6
do Uchwały nr VIII/40/2015
Rady Gminy Brodnica
z dnia 29 czerwca 2015 r.

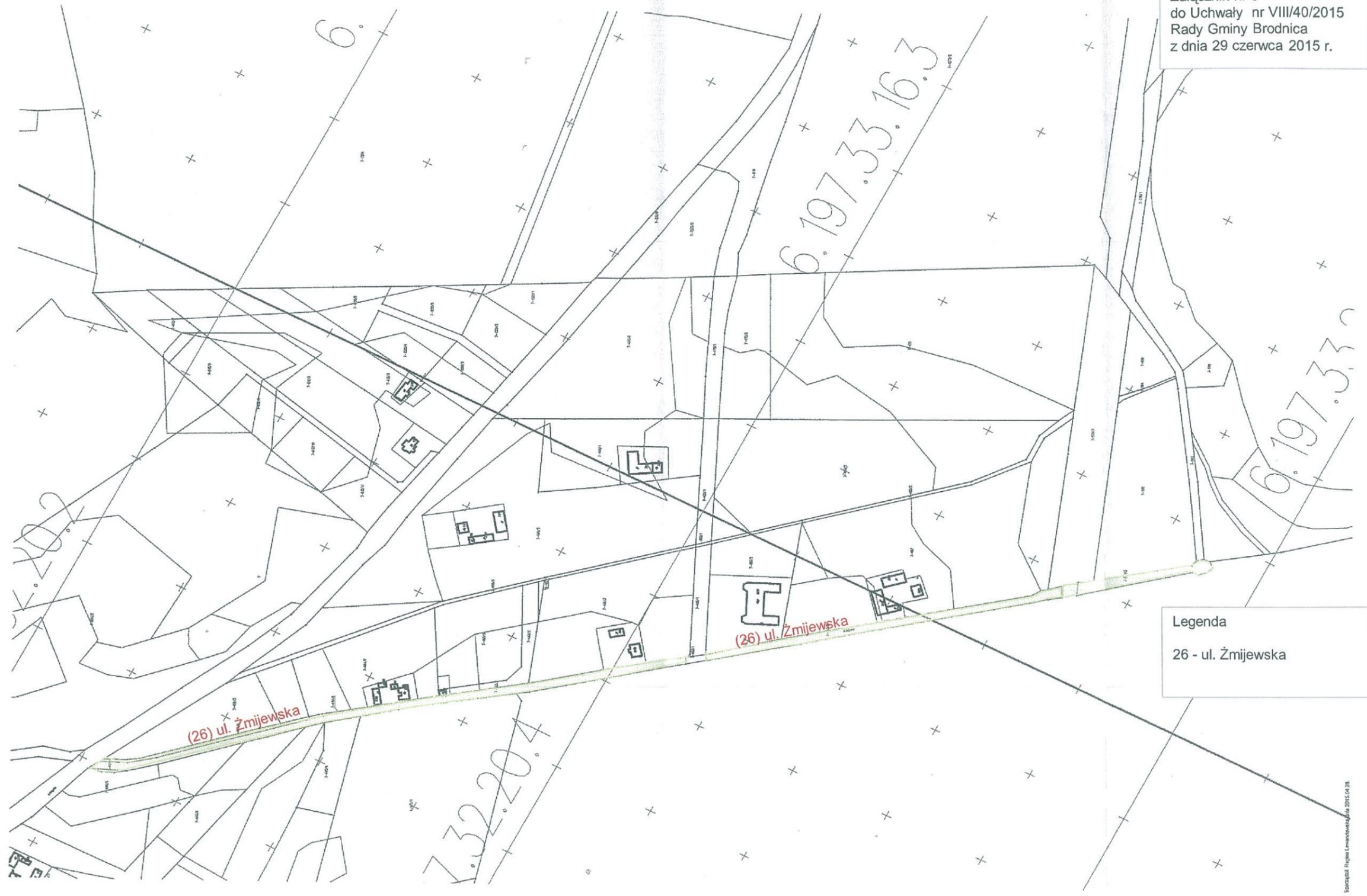
Legenda
24 - ul. Brzozowa





Załącznik nr 7
do Uchwały nr VIII/40/2015
Rady Gminy Brodnica
z dnia 29 czerwca 2015 r.

Legenda
25 - ul. Myśliwska



Załącznik nr 8
do Uchwały nr VIII/40/2015
Rady Gminy Brodnica
z dnia 29 czerwca 2015 r.

Legenda
26 - ul. Żmijewska

Imported: Figure Lemnawski.pl 2015.04.28.

Załącznik nr 9
do Uchwały nr VIII/40/2015
Rady Gminy Brodnica
z dnia 29 czerwca 2015 r.



Legenda

- 1 - ul. Klonowa
- 2 - ul. Bukowa
- 3 - ul. Grabowa
- 4 - ul. Jesionowa
- 5 - ul. Dębowa

skizski. Region Lwowski dnia 2015.04.28.

Załącznik nr 10
do Uchwały nr VIII/40/2015
Rady Gminy Brodnica
z dnia 29 czerwca 2015 r.



Legenda
1 - ul. Bociania
2 - ul. Żurawia
3 - ul. Kanarkowa
4 - ul. Krucza

Załącznik nr 11
do Uchwały nr VIII/40/2015
Rady Gminy Brodnica
z dnia 29 czerwca 2015 r.



Legenda
1 - ul. Łączna